



Bergwanderungen mit dem geländegängigen Elektrorollstuhl

Gemeinsam die Schweizer Bergwelt erleben

Gültig ab Sommer 2023



Schweizerische Stiftung für das cerebral gelähmte Kind

Geländegängiger Rollstuhl Mountain Drive – der Rollstuhl für neue Wege

Fernab von Asphaltstrassen die schöne Schweizer Bergwelt hautnah erleben. Freunde begleiten, am Spaziergang der Familie teilnehmen, durchatmen und die Natur geniessen. All dies bietet die Stiftung Cerebral dank dem Vermietsystem des geländegängigen Elektrorollstuhl Mountain Drive, der JST Multidrive AG an.

Dank zwei starken Elektromotoren und der robusten Bauweise des Rollstuhls können coupierte Wanderwege, starke Steigungen und auch lange Naturbelag-Strecken problemlos befahren werden.

Wer kann den Rollstuhl fahren?

Der Mountain Drive eignet sich für alle mobilitätseingeschränkten Menschen. Ein Joy-Stick für eine Begleitperson kann optional angebracht werden somit kann die Begleitperson das Fahren übernehmen. Das Gerät ist für ein Maximalkörpergewicht von 100 kg ausgelegt. Der Akku ermöglicht Fahrten bei Normalgebrauch von rund drei bis vier Stunden.

Informationen zum Vermietsystem

Der in der Schweiz entwickelte und gefertigte Rollstuhl ist bereits seit 2017 erfolgreich im Einsatz. Die Stiftung Cerebral baut aktuell ein Netz an Vermietstationen in der ganzen Schweiz auf (vgl. interaktive Übersichtskarte). So kann der Rollstuhl für jedermann zu erschwinglichen Preisen gemietet und gefahren werden. Dieses Projekt wird unterstützt vom Staatssekretariat für Wirtschaft SECO.

Der Mountain Drive Rollstuhl muss vorgängig direkt bei den Vermietstationen reserviert werden. Diese sind Barrierefrei eingerichtet. Es stehen Parkplätze und sanitäre Anlagen zur Verfügung. Vor jeder Miete erfolgt eine Instruktion zur sicheren Bedienung des Rollstuhls. Zudem werden Informationen zu befahrbaren Wegen und Routen abgegeben. Die Kosten für die Miete betragen pro Halbtage zirka CHF 25.– (je nach Station). Mieten über mehrere Tage auf Anfrage bei der gewünschten Vermietstation.

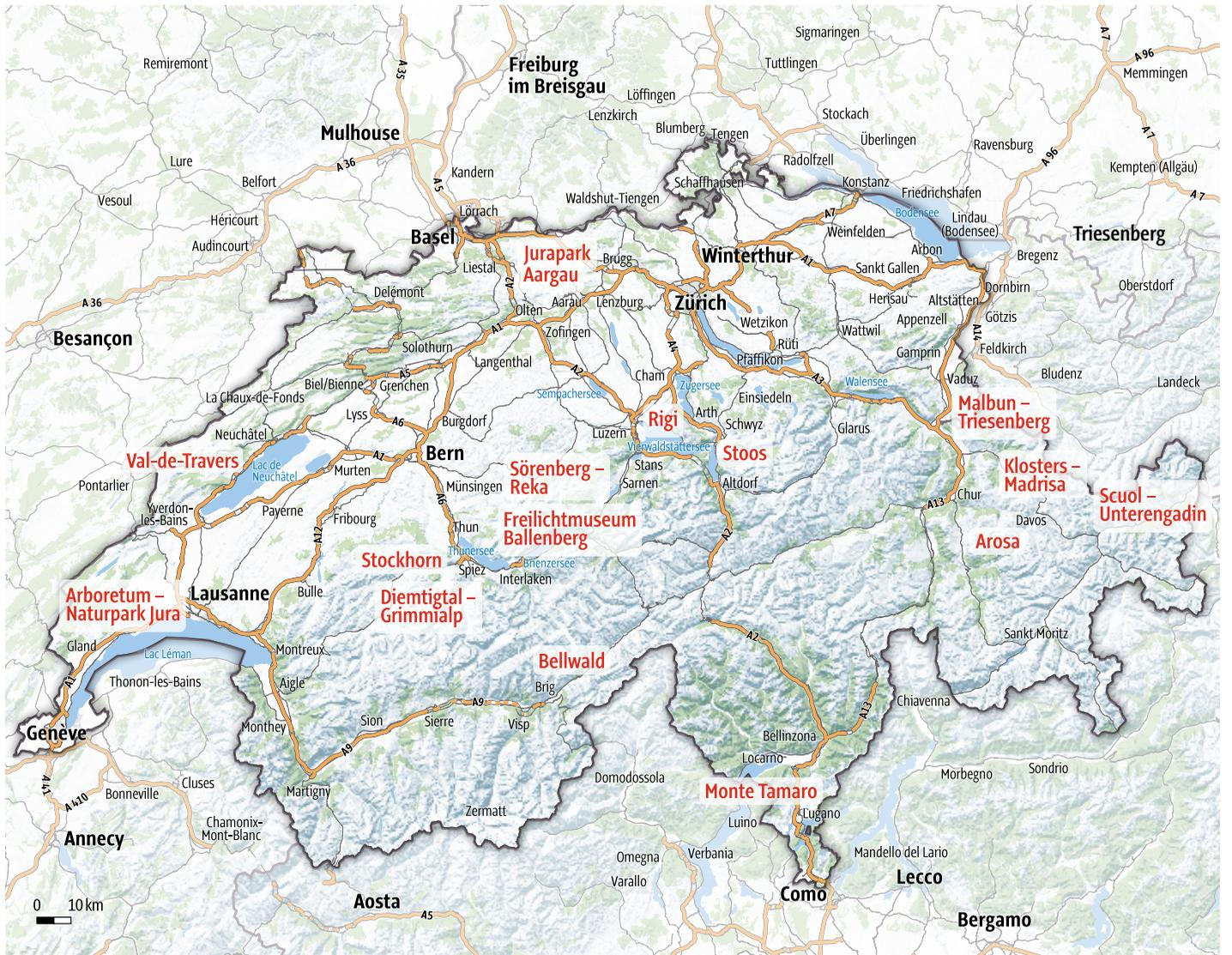
Weitere Informationen finden Sie auf der Webseite:
<https://www.cerebral.ch/de/jst>

Stiftung Cerebral – Helfen verbindet

Entdecken Sie Destinationen und Tourenvorschläge

- 1 Arboretum – Naturpark Jura (VD)
- 2 Val-de-Travers (NE)
- 3 Jurapark Aargau (AG)
- 4 Stockhorn (BE)
- 5 Diemtigtal – Grimmialp (BE)
- 6 Freilichtmuseum Ballenberg (BE)
- 7 Sörenberg – Reka (LU)
- 8 Rigi (LU, SZ)
- 9 Stoos (SZ)
- 10 Bellwald (VS)
- 11 Monte Tamaro (TI)
- 12 Malbun – Triesenberg (FL)
- 13 Arosa (GR)
- 14 Klosters – Madrisa (GR)
- 15 Scuol – Unterengadin (GR)





Freiburg im Breisgau

Mulhouse

Basel

Jurapark Aargau

Winterthur

Zürich

Triesenberg

Besançon

Val-de-Travers

Bern

Sörenberg - Reka

Rigi

Stoos

Malbun - Triesenberg

Klosters - Madrisa

Scuol - Unterengadin

Arboretum - Naturpark Jura

Lausanne

Stockhorn

Diemtigal - Grimmialp

Bellwald

Genève

Anancy

Aosta

Monte Tamaro

Como

Lecco

Bergamo

0 10 km

1 Arboretum – Naturpark Jura (VD)



Über die Region

Über den Weinbergen von La Côte zwischen Morges und Nyon erwartet Sie das Arboretum mit zauberhaften Waldlandschaften auf einer 200 Hektar grossen Landwirtschafts- und Forstfläche. Der zugängliche Landschaftspark besitzt einen Baumbestand von mehr als 3000 Spezies, die aus den gemässigten Klimazonen der ganzen Welt stammen.

Verfügbare Routen

Zwei einfache Routen von 3.3 Km und 2.2 Km führen durch den Park.
Mehr Infos unter dem nebenstehenden QR-Code.



Kontakt

Arboretum du Vallon de l'Aubonne
Chemin de Plan 92
1170 Aubonne
Telefon: 021 808 51 83
contact@arboretum.ch



Standort JST

Bei der Kasse und dem Shop beim Musée du Bois
Zum Ein- und Ausstieg für Menschen mit Mobilitätseinschränkungen kann mit dem Personenwagen bis zum Museum gefahren werden.
Der geländegängige Elektrorollstuhl muss vorreserviert werden.

2 Val-de-Travers (NE)



Über die Region

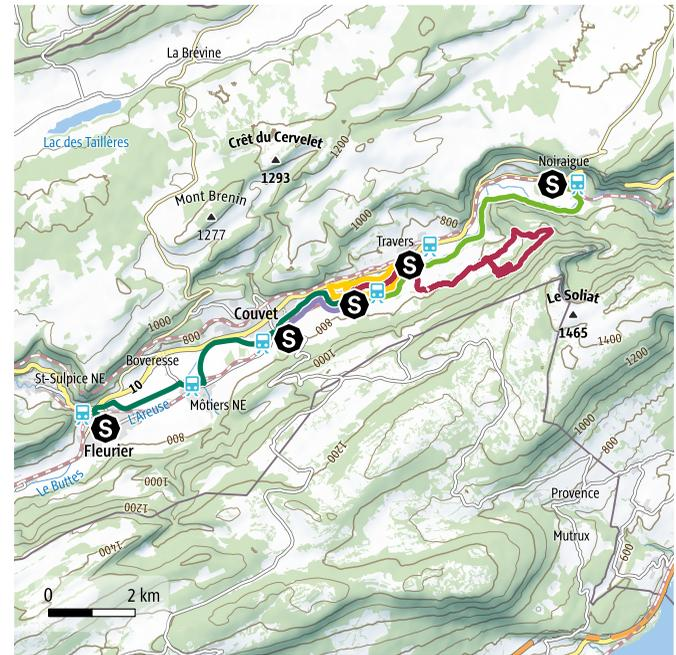
Das von der Uhrenindustrie geprägte Val-de-Travers erstreckt sich vom Eingang der Areuse-Schlucht (die Areuse fließt in den Neuenburgersee) über den Jura bis zur französischen Grenze. In der Region gibt es ausserdem die Asphaltminen, das Maison de l'Absinthe, das Naturhighlight Creux du Van sowie eine Schaumweinkellerei.

Verfügbare Routen

Mit dem geländegängigen Elektrorollstuhl können Personen mit eingeschränkter Mobilität die Asphaltminen besichtigen. Darüber hinaus ermöglichen vier Routen den Besuch der wunderschönen Naturlandschaft des Val-de-Travers.

Die Eisenbahn verbindet fast alle Orte im Val-de-Travers mit La Presta.

Mehr Infos unter dem nebenstehenden QR-Code.



Kontakt

Goût & Région – Val-de-Travers
Place de la Gare 1
2103 Noiraigue
Telefon: 032 864 90 64
info@gout-region.ch

DESTINATION
VAL-DE-TRAVERS

Standort JST

Boutique des Mines d'Asphalt (Val-de-Travers)
La Presta
2105 Travers (NE)
Wir empfehlen den geländegängigen Elektrorollstuhl vorzureservieren.

3 Jurapark Aargau (AG)



Über die Region

Eingebettet zwischen Aare und Rhein liegt die Hügellandschaft des Aargauer Jura. Die abwechslungsreiche Stufenlandschaft aus Tal, Tafeljura und Berg ist der grösste Natur- und Erholungsraum zwischen Basel und Zürich.

Der Jurapark Aargau im Norden vom Kanton besitzt eine grosse Zahl an Naturwerten: lichte Baumbestände, Orchideenhänge, Felsensteppen, Trockenwiesen und Rebberge. Auf den Aargauer Jurahöhen hat die Natur Vorrang. Weg vom geschäftigen Talgrund zieren Hochstammobstgärten und Rebberge die Hügelzüge, die hinauf zu den Falten und Hochplateaus des Juras führen. Aussichtspunkte ermöglichen Weit- und Rundumblicke von den Alpen bis in den Schwarzwald.

Verfügbare Routen

Mehr Infos zu den vier verschiedenen Routen unter dem nebenstehenden QR-Code.



Kontakt

Geschäftsstelle Jurapark Aargau
Linn 51
5225 Bözberg
Telefon: 062 877 15 04
jurapark-aargau.ch/barrierefrei



Standort JST

Centurion Towerhotel
Steinackerstrasse 1
5210 Windisch-Brugg
Eine vorgängige Reservation ist zwingend über die Geschäftsstelle Jurapark Aargau (siehe Mail- und Telefonnummer unter Kontakt).

4 Stockhorn (BE)



Über die Region

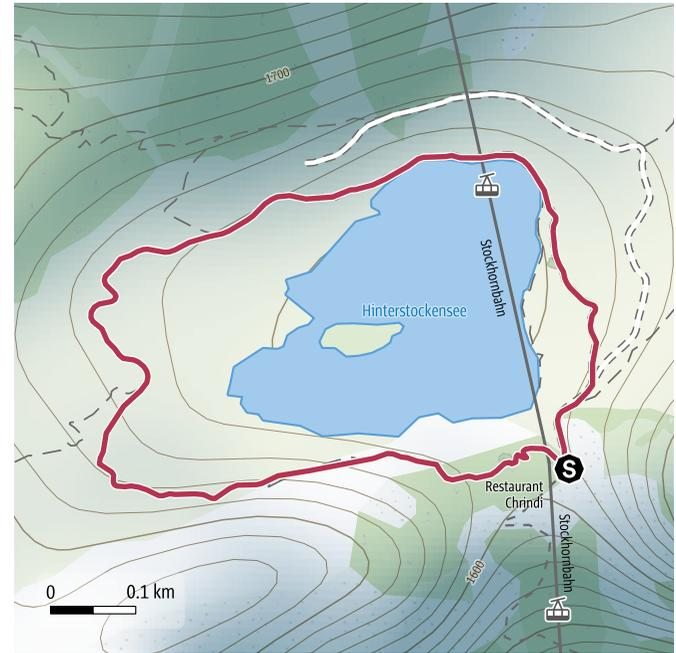
Von weit her erkennt man den ausgeprägten Felsenkopf am Eingang ins Berner Oberland. Dass man fast ganz oben in der Felswand stehen kann und Richtung Thun, Aaretal, Bern und bis zum Jura blickt, will niemand glauben.

Das Stockhorn war Pionier für den Einsatz von geländegängigen JST Mountaindrives. Die «Wanderung» auf dem Weg «No Limits» führt von der Mittelstation Chrindi im Gegenuhrzeigersinn rund um den Hinterstockensee durch sehr alpines Gelände. Ein echtes Erlebnis.

Verfügbare Routen

Wanderweg «No Limits» im Gegenuhrzeigersinn rund um den Hinterstockensee. Rollstuhlgängige Toilette beim See und überdachte Grillstelle sowie Kinderspielplatz vorhanden.

Mehr Infos unter dem nebenstehenden QR-Code.



Kontakt

Stockhornbahn AG
Kleindorf 338 A
3762 Erlenbach im Simmental
Telefon: 033 681 21 81
info@stockhornbahn.ch



Standort JST

Mittelstation Stockhornbahn Chrindi
Eine vorgängige Reservation wird empfohlen.

5 Diemtigtal – Grimmialp (BE)

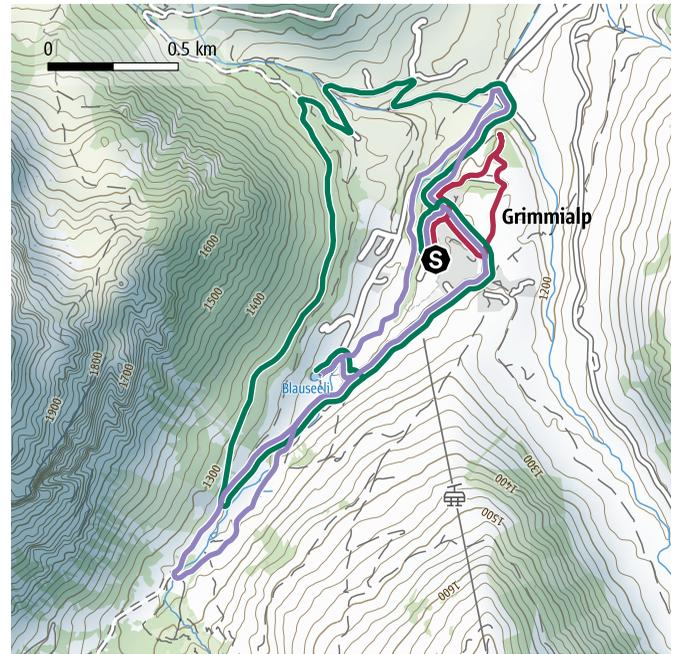


Über die Region

Der Naturpark Diemtigtal lässt sich am besten wandernd entdecken. Das Seitental des Simmentals ist eine 16 Kilometer lange Oase der Natürlichkeit und Ursprünglichkeit.

Verfügbare Routen

Von der Grimmialp gibt es drei Touren mit drei verschiedenen Schwierigkeitsgraden. Mehr Infos unter dem nebenstehenden QR-Code.



Kontakt

Camping Eggmatte
Geissboden 4
3757 Schwenden
Telefon: 079 311 16 51



Standort JST

Beim Camping Eggmatte auf der Grimmialp
Eine vorgängige Reservation des geländegängigen Elektrorollstuhls ist unbedingt empfohlen.

6 Freilichtmuseum Ballenberg (BE)



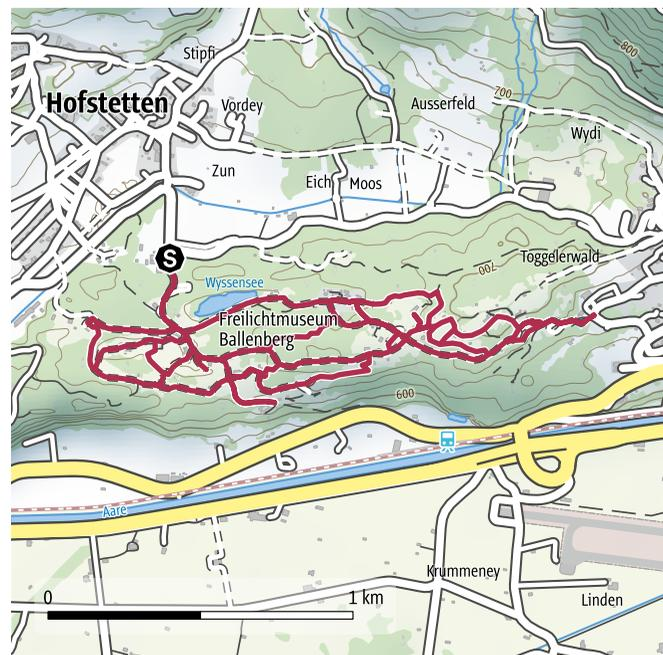
Über die Region

Ein Freilichtmuseum voller Leben. Auf dem Ballenberg wird das ländliche Leben aus früheren Zeiten lebendig. In den über 100 originalen, jahrhundertealten Gebäuden aus allen Landesteilen der Schweiz kann man viel entdecken und erleben: zum Beispiel beim Schmieden und beim Korbflechten mithelfen, lernen, wie Käse gemacht wird, oder die über 250 Bauernhoftiere bestaunen. Wer es gemütlicher mag, entspannt sich in den vielen Blumen- und Duftgärten.

Mit dem JST Mountaindrive kann man an die historischen Häuser herantfahren und das weitläufige Gelände des Freilichtmuseums «erwandern». Der Zugang in die historischen Gebäude ist zurzeit mit dem Mountaindrive noch nicht möglich.

Verfügbare Routen

Die Wege im Freilichtmuseum Ballenberg sind sehr gut mit dem JST Multidrive befahrbar, die historischen Häuser sind jedoch mit dem geländegängigen Rollstuhl nicht zugänglich. Mehr Infos unter dem nebenstehenden QR-Code.



Kontakt

Freilichtmuseum Ballenberg
Museumsstrasse 131
3858 Hofstetten bei Brienz
Telefon: 033 952 10 25
reservation@ballenberg.ch



Standort JST

Eingang Ballenberg-West
Eine vorgängige Reservation wird empfohlen.

7 Sörenberg – Reka (LU)



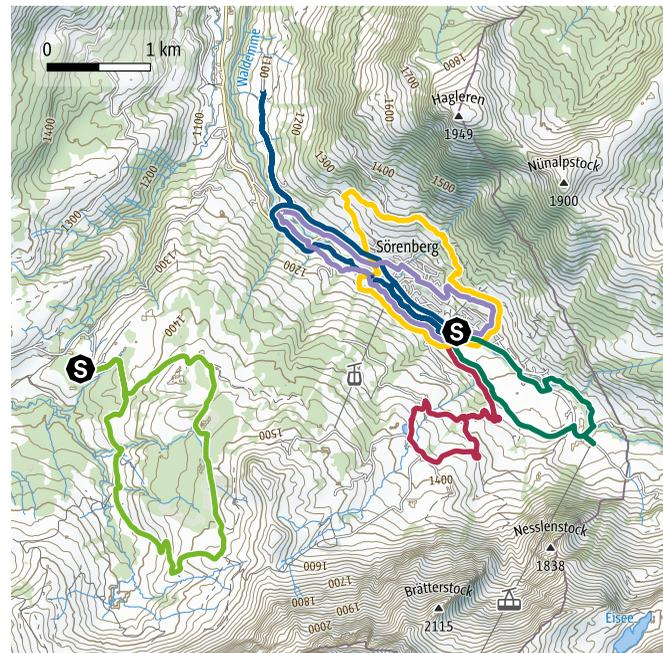
Über die Region

Sörenberg in der Unesco Biosphäre Region Entlebuch ist ein wunderschönes Wandergebiet. Nirgends in der Schweiz gibt es so viele national geschützte Moore auf so engem Raum wie in Sörenberg.

Verfügbare Routen

Es gibt in Sörenberg und der ganzen Region sechs leichte bis mittelschwere Wege für den geländegängigen Rollstuhl.

Mehr Infos unter dem nebenstehenden QR-Code.



Kontakt

Reka-Feriendorf Sörenberg
Rothornstrasse 59
6174 Sörenberg
Telefon: 041 489 80 00



Standort JST

Nach telefonischer Reservation an der Reception vom Reka-Feriendorf Sörenberg melden. Eine vorgängige Reservation ist unbedingt empfohlen.

Im Reka-Feriendorf Golfo del Sole in der Toskana (IT) gibt es einen weiteren geländegängigen Elektrorollstuhl zum Mieten für Strandspaziergänge.



Über die Region

Die majestätische Lage zwischen drei Seen, die leichte Erreichbarkeit per Zahnrad- oder Luftseilbahn, die Panoramasicht auf den Alpenkranz sowie das vielfältige Angebot an Freizeitaktivitäten machen die Rigi zu einem beliebten Ausflugsberg.

Verfügbare Routen

Von Rigi-Kaltbad aus führen ab Sommer 2020 zwei traumhafte Panoramawanderrouen für den JST Mountaindrive durch die Naturlandschaften der Königin der Berge. Die leichtere führt auf der alten Bahnstrecke zur Scheidegg und die etwas anspruchsvollere mit Gipfelerlebnis zum Rigi-Kulm. Rücktransporte mit Bahn und Elektrobus können organisiert werden. Mehr Infos unter dem nebenstehenden QR-Code.



Kontakt

Tourist-Information Rigi
Dienstleistungszentrum
6356 Rigi-Kaltbad
Telefon: 041 399 87 51



Standort JST

Bahnhof Rigi-Kaltbad
Eine vorgängige Reservation wird empfohlen.



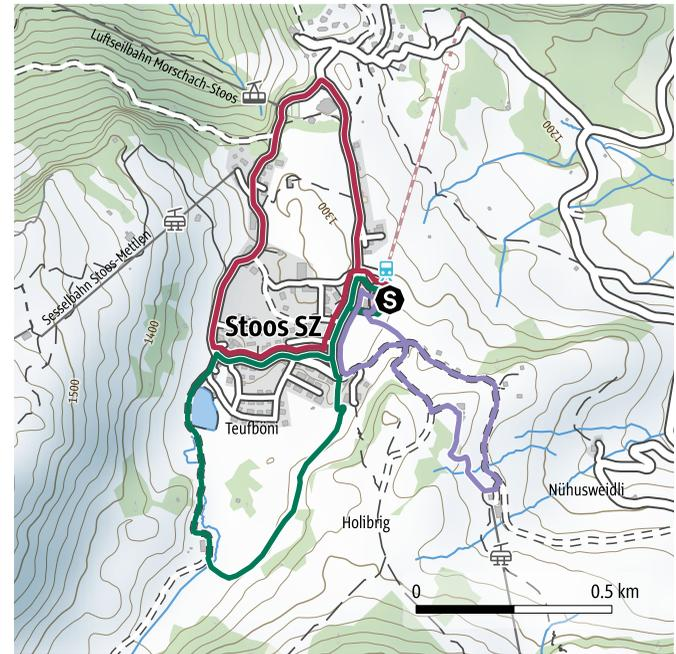
Über die Region

Bequem erreicht man den autofreien Ferien- und Ausflugsort Stoos mit der steilsten Standseilbahn der Welt. Die Wanderdestination liegt in einer reizvollen alpinen Landschaft am Fuss des Fronalpstocks in der Zentralschweiz. Am Stoos erwartet der Nutzer vom geländegängigen Elektrorollstuhl eine grosse Alpenflora und -fauna in einem einzigartigen Moorgebiet auf 1'300 m ü.M..

Verfügbare Routen

Drei verschiedene und abwechslungsreiche Panorama-Routen führen über den Moorweg und rund um das autofreie Dorf herum.

Mehr Infos unter dem nebenstehenden QR-Code.



Kontakt

Stoosbahnen AG
Stoosplatz 1
6433 Stoos
Telefon: 041 818 08 08
info@stoos.ch



Standort JST

Stoosbahnen
Reservation unbedingt empfohlen über:
taxi.transporte@stoos.ch
Telefon: 041 818 08 88

10 Bellwald (VS)



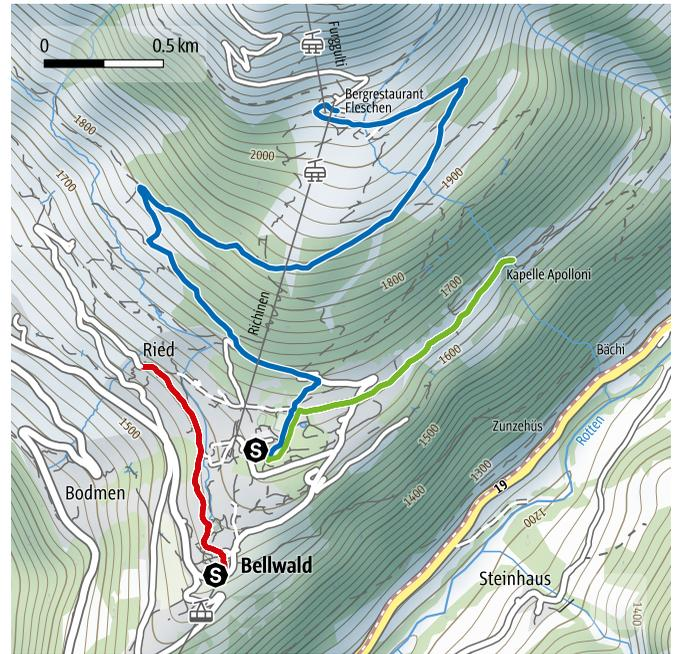
Über die Region

Bellwald liegt auf einer wahren Sonnenterrasse inmitten der Walliser Alpen auf 1600 m über Meer. Die Aussicht auf die höchsten Berge der Schweizer Alpen ist atemberaubend.

Das typische Walliser Dorf ist Pionier im Dualsκιfahren. Mit dem JST Mountaindrive wird ermöglicht, dass die herrliche Landschaft auch im Sommer für Menschen mit Beeinträchtigungen entdeckt werden kann. Verschiedene Wege führen durch die kleinen Siedlungen rund um Bellwald.

Verfügbare Routen

In und um Bellwald kann die Gegend bequem mit dem JST Multidrive erkundet werden. Zahlreiche Wege sind in und rund um das Dorf befahrbar. Mehr Infos unter dem nebenstehenden QR-Code.



Kontakt

Dualhike und Dualski Bellwald
Bruno Burgener
3997 Bellwald
Telefon: 079 653 13 49
b.burgener@dualski-bellwald.ch

Bellwald
TOP OF GOMS

Standort JST

Holzer Sport, Haus Arena, 3997 Bellwald
Eine vorgängige Reservation wird empfohlen.

11 Monte Tamaro (TI)

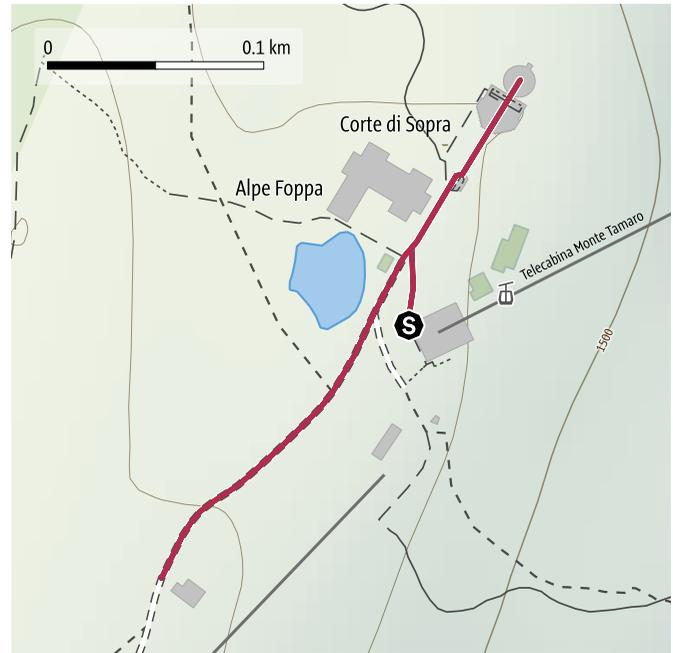


Über die Region

Der Monte Tamaro liegt im Dreieck Lugano-Bellinzona-Locarno. Der Aussichtsberg ist berühmt für die Kirche «Santa Maria degli Angeli» von Mario Botta und die wunderschöne Aussicht auf die Alpen und weite Teile vom Tessin.

Verfügbare Routen

Die Route führt von der Bergstation zur Kirche «Santa Maria degli Angeli» und zu einem Aussichtspunkt. Mehr Infos unter dem nebenstehenden QR-Code.



Kontakt

Monte Tamaro
Via Comagagnola 6
6802 Rivers
091 946 23 03
info@montetamaro.ch



Standort JST

Bergstation Monte Tamaro
Eine Reservation ist unbedingt zu empfehlen.

12 Malbun – Triesenberg (FL)



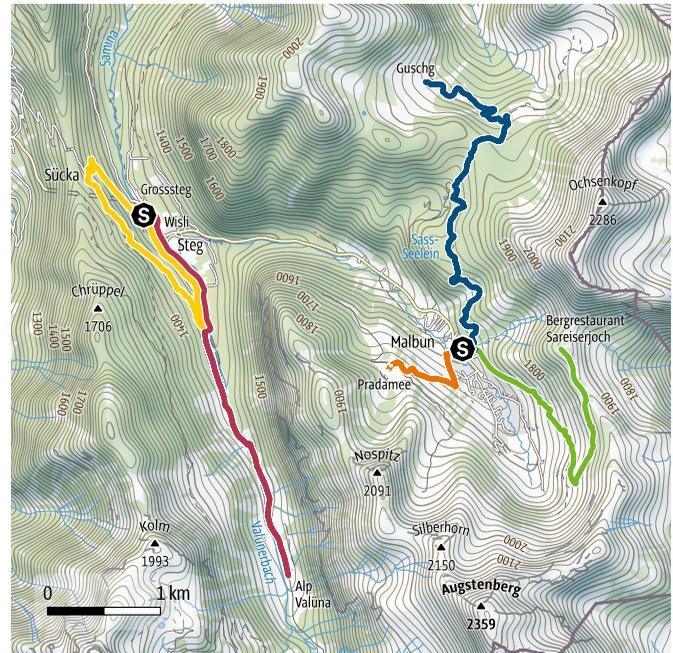
Über die Region

Malbun ist der wichtigste Ferienort im Fürstentum Liechtenstein. Familien fühlen sich hier im übersichtlichen Dorf im Sommer wie auch im Winter wohl. Die nahe Hauptstadt Vaduz bietet viele kulturelle Sehenswürdigkeiten.

Von Malbun und Steg führen drei Wanderrouten, die mit dem JST Mountaindrive befahren werden zu kleinen Walsersiedlungen und Bergseen.

Verfügbare Routen

Verschiedene leichte bis mittelschwere Wanderungen mit Ausgangspunkt Malbun und Steg sind möglich. Unter dem nebenstehenden QR-Code kann eine Broschüre mit den Routenbeschreibungen heruntergeladen werden.



Kontakt

Schlucher-Treff
Waltraud Degen
Im Malbun 3
9497 Triesenberg
Mo und Di geschlossen
Telefon: +423 263 51 02
info@schlucher-treff.li



TRIESENBERG

Standort JST

Café-Restaurant Schlucher Treff beim Dorfeingang
Eine vorgängige Reservation wird empfohlen.

13 Arosa (GR)



Über die Region

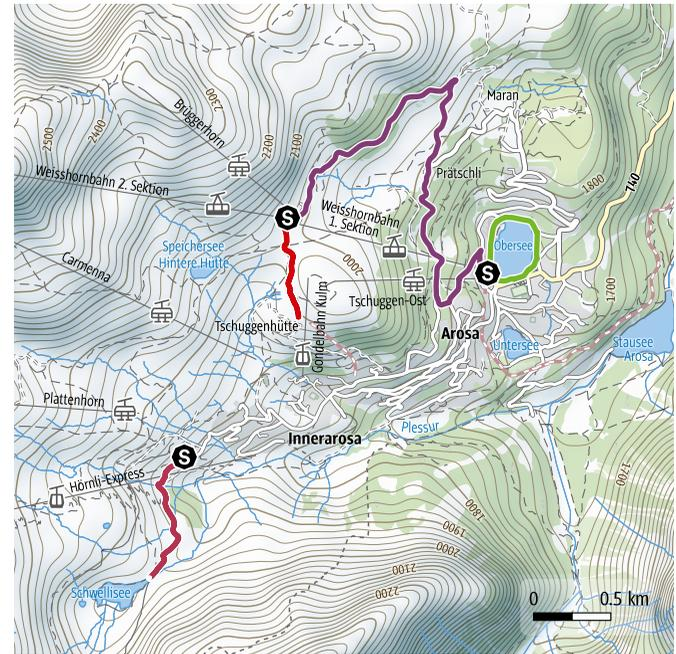
Der traditionsreiche Bündner Ferienort Arosa liegt am Ende des romantischen Tals des Schanfigg auf rund 1800 m. Die imposante Gipfelwelt bietet ein weitläufiges Wandergebiet.

Verschiedene schöne Wanderrouten sind für den JST Mountaindrive befahrbar. Die Highlights sind der romantische Eichhörnchenweg oder ein Besuch von Arosa Bärenland.

Verfügbare Routen

Verschiedene Tourenmöglichkeiten mit den geländegängigen Rollstühlen rund um Arosa und der Mittelstation der Weisshornbahn.

Mehr Infos unter dem nebenstehenden QR-Code.



Kontakt

Arosa Bergbahnen AG
Seeblickstrasse 29
7050 Arosa
Telefon: 081 378 84 84
info@arosabergbahnen.ch



Standort JST

Mittelstation Luftseilbahn Arosa-Weisshorn
Eine vorgängige Reservation wird empfohlen.

14 Klosters – Madrisa (GR)

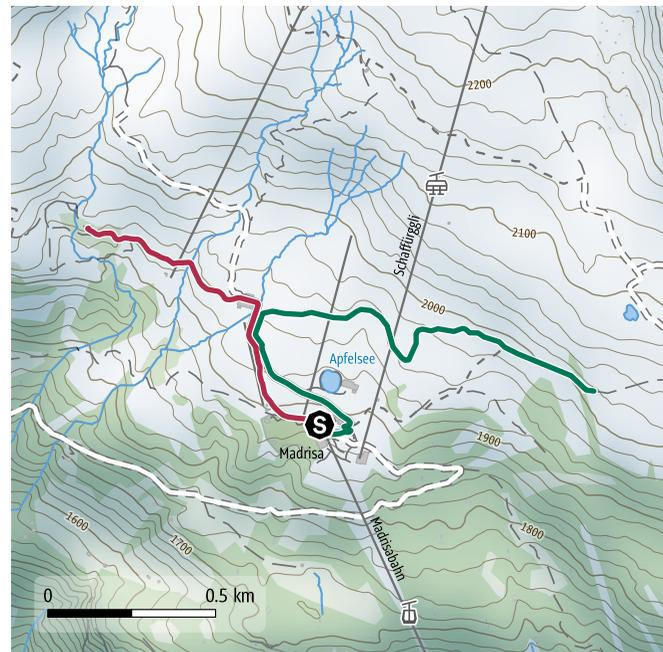


Über die Region

Die Madrisa-Alp ist geeignet für Menschen mit Mobilitätseinschränkungen. Die barrierefreie Infrastruktur ist sehr gut eingerichtet. Ein weitläufiges Wandergebiet mit mittelschweren Routen umschliesst die Alp hoch über dem Prättigau.

Verfügbare Routen

Zwei mittelschwere Touren führen von der Bergstation zu schönen Aussichtspunkten hoch über dem Prättigau. Mehr Infos unter dem nebenstehenden QR-Code.



Kontakt

Klosters-Madrisa Bergbahnen AG
Madrisastrasse 7
7252 Klosters Dorf
Telefon: 081 410 21 070
info@madrisa.ch



MADRISA
GENIESSE DEN MOMENT

Standort JST

Bergstation der Gondelbahn Klosters-Madrisa
Eine vorgängige Reservation des geländegängigen Elektrorollstuhl ist unbedingt empfohlen

15 Scuol – Unterengadin (GR)



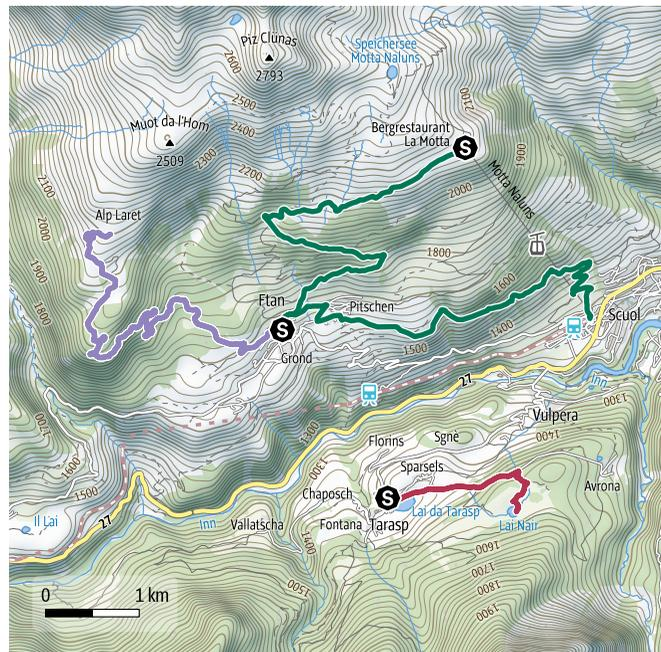
Über die Region

Die sonnenverwöhnte Region Scuol, Bad Tarasp-Vulpera, Sent und Ftan liegt eingebettet zwischen Silvretta-Gipfeln und den «Engadiner Dolomiten». Die Ferienregion hat ihre kulturellen Werte und eine intakte Natur bewahrt – zum Stolz der Engadiner und zum Wohl der Gäste.

Scuol bietet für Menschen mit Behinderungen ein breites Angebot an Aktivitäten und Unterkünften. Tolle Panoramawege zu Bergseen und Engadiner Dörfern können mit dem JST Mountaindrive befahren werden.

Verfügbare Routen

Die drei Routen führen von Scuol nach Motta Naluns, von Ftan zur Alp Laret und von Tarasp zum Lai Nair. Die Transfers können mit dem Postbus gemacht werden. Mehr Infos unter dem nebenstehenden QR-Code.



Kontakt

Engadin Adventure
Via da Ftan 495
7550 Scuol
Telefon: 081 861 14 19
adventure@bergbahnen-scuol.ch



Standort JST

Talstation Bergbahnen Scuol im Bikeshop des Engadin Adventure
Eine vorgängige Reservation wird dringend empfohlen.



Anleitung: 1. App Zappar herunterladen (iOS/Android)  2. App öffnen und Smartphone über die Karte halten

www.cerebral.ch

Legende

TOPOGRAFIE



Wald, Forst

Moor, Sumpf, Ried

Wohn- / Gewerbefläche



Höhenlinien



Landesgrenze



Gipfel / mit Kreuz

STRASSEN UND WEGE



Autobahn



Hauptwirtschaftsweg



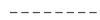
Kantonsstrasse (Hauptstrasse)



Wirtschaftsweg



Kantonsstrasse (Nebenstrasse)



Fussweg



Gemeindestrasse



Pfad

BAHNEN UND LIFTE



Grosskabinenbahn



Sessellift



Gondelbahn



Eisenbahn mit Bahnhof

TOUREN



Tourenverlauf



Startpunkt



Impressum

Herausgeber



Schweizerische Stiftung für das cerebral gelähmte Kind

Erlachstrasse 14, 3001 Bern

cerebral@cerebral.ch

Telefon: 031 308 15 15

Gestaltung und Konzeption



pm maps gmbh

Kinoweg 6

CH-8887 Mels

info@pm-maps.ch

www.pm-maps.ch

Kartengrundlage

outdooractive Kartografie

Geoinformationen © Outdooractive

© OpenStreetMap (ODbL) - Mitwirkende - www.openstreetmap.org

Bildrechte

Alle Bilder © Stiftung Cerebral

Seite 10 © Jurapark Aargau / Seite 20 © Rigi-Bahnen

Unterstützt durch



Alle Angaben nach bestem Wissen, jedoch ohne Gewähr.

Änderungen vorbehalten.

April 2023 – 3. Auflage: 2'500 Stück

Umfangreiche und schnelle Hilfe – ein Leben lang

Die Stiftung Cerebral berät und unterstützt rund 10 000 Familien mit einem cerebral bewegungsbehinderten Familienmitglied in der ganzen Schweiz.

Sie fördert die Mobilität, erleichtert mit erprobten Hilfsmitteln den Alltag und engagiert sich in den Bereichen Pflege, Therapie und Entlastung. Sie initiiert eigene Projekte, welche den Betroffenen eine aktive Freizeitgestaltung und die Teilhabe am öffentlichen Leben ermöglichen.

Die Stiftung Cerebral finanziert Ihre Angebote ausschliesslich durch Spenden, Erbschaften und Legate.

Ein herzliches Merci



**Ihre Spende
schenkt
Perspektiven!**

ZEW
Zertifiziert
für
Spenden

Merci für Ihre Unterstützung



Schweizerische Stiftung
für das cerebral gelähmte Kind
Spenden: IBAN CH53 0900 0000 8000 0048 4
www.cerebral.ch

 **cerebral**
Helfen verbindet